

日調連発第160号
令和元年9月17日

各土地家屋調査士会長 殿

日本土地家屋調査士会連合会長

都市部官民境界基本調査による基準点の測量成果の活用について（通知）

標記について、法務省民事局民事第二課から、別添のとおり会員への周知依頼がありましたので、所属会員へ周知いただきますようお願いいたします。



事 務 連 絡

令 和 元 年 9 月 2 日

日本土地家屋調査士会連合会 殿

法務省民事局民事第二課 塚野補佐官

都市部官民境界基本調査による基準点の測量成果の活用について


標記の測量成果の活用については、平成25年1月31日付け法務省民二第60号当課長通知「都市部官民境界基本調査による基準点の測量成果の活用について」をもって通知されているところですが、今般、別紙甲号のとおり国土交通省土地・建設産業局地籍整備課から当該測量成果の送付があり、別紙乙号のとおり法務局民事行政部首席登記官（不動産登記担当）及び地方法務局首席登記官（法人登記担当を除く。）宛てに通知しました。

つきましては、貴会におかれましても、当該成果について、各土地家屋調査士会を通じて会員に周知していただきますようお願いいたします。

国土籍第 316 号
令和元年 8 月 29 日

法務省民事局民事第二課長 殿

国土交通省 土地・建設産業局
地籍整備課長



都市部官民境界基本調査による基準点測量成果の送付について

平素より、地籍調査事業の推進にご協力いただき、誠にありがとうございます。

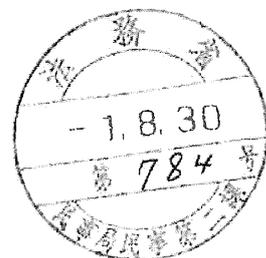
さて、国土交通省は、平成 22 年度より実施している都市部官民境界基本調査における成果の一部として、都市部官民境界基本調査基準点（都市部官民境界基本三角点、都市部官民境界基本多角点及び都市部官民境界基本調査細部点）の測量成果を得ており、地籍調査事業への活用を図っていくこととしております。

また、本成果は国土調査法第 19 条第 2 項の規定により認証されていることから、不動産登記法に基づく地積測量図の作成にもご活用いただけるものと考えます。

今般、都市部官民境界基本調査基準点の測量成果の写しを送付致しますので、管轄登記所にこれらの成果の写しを備え付けていただき、これらの地区においては、地積測量図作成の際にこれらの成果を利用していただくとともに、関係機関等への周知を図っていただきますよう、よろしくお願い申し上げます。

本件に関するお問い合わせ先：

国土交通省 土地・建設産業局 地籍整備課
池頭（課長補佐）、吉田
TEL：03-5253-8384



都市部官民境界基本調査 平成28年度実施成果

整理番号	発注元	種類	業務件名	都道府県	市区町	面積 (km ²)	請負業者	実施地区の住所等	調査区域図	対象基準点成果				備考
										基本三角点(TC)	基本多角点(TD)	基本細部点(TF)	基本調査簿等	
1	関東	都市官	茨城県潮来市における平成28年度都市部官民境界基本調査業務	茨城県	潮来市	0.20	株式会社日豊	○	○	網図・選点図	網図・選点図	網図・選点図	○	
2	関東	都市官	東京都小平市における平成28年度都市部官民境界基本調査業務	東京都	小平市	0.20	株式会社セリオス	○	○	-	網図・選点図	網図・選点図	○	
3	関東	都市官	神奈川県逗子市における平成28年度都市部官民境界基本調査業務	神奈川県	逗子市	0.17	有限会社富士測量事務所	○	○	-	網図・選点図	網図・選点図	○	
4	中部	都市官	平成28年度三重県津市における都市部官民境界基本調査業務(その2)	三重県	津市	0.69	株式会社信榮企画	○	○	網図・選点図	網図・選点図	網図・選点図	○	
5	中部	都市官	平成28年度三重県津市における都市部官民境界基本調査業務(その3)	三重県	津市	0.68	株式会社共同技術コンサルタント	○	○	網図・選点図	網図・選点図	網図・選点図	○	

都市部官民境界基本調査 平成29年度実施成果

整理番号	発注元	種類	業務件名	都道府県	県番号	市区町	面積(km ²)	請負業者	実施地区の住所等	調査区域図	対象基準点成果				備考
											基本三角点(TC)	基本多角点(TD)	基本細部点(TF)	基本調査簿等	
1	東北	都市官	平成29年度宮城県白石市(その1)における都市部官民境界基本調査業務	宮城県	4	白石市	0.42	株式会社八州	○	○	-	-	網図・選点図	○	
2	東北	都市官	平成29年度宮城県白石市(その2)における都市部官民境界基本調査業務	宮城県	4	白石市	0.39	株式会社八州	○	○	-	-	網図・選点図	○	
3	東北	都市官	山形県上山市における平成29年度都市部官民境界基本調査業務	山形県	6	上山市	0.22	株式会社日豊	○	○	-	-	網図・選点図	○	
4	関東	都市官	埼玉県さいたま市における平成29年度都市部官民境界基本調査業務	埼玉県	11	さいたま市	0.22	株式会社GIS関東	○	○	-	-	網図・選点図	○	
5	関東	都市官	千葉県勝浦市における平成29年度都市部官民境界基本調査業務	千葉県	12	勝浦市	0.23	京葉測量株式会社	○	○	-	網図・選点図	網図・選点図	○	
6	関東	都市官	神奈川県茅ヶ崎市(その1)における平成29年度都市部官民境界基本調査業務	神奈川県	14	茅ヶ崎市	0.20	有限会社浅田測量設計事務所	○	○	-	-	網図・選点図	○	
7	関東	都市官	神奈川県茅ヶ崎市(その2)における平成29年度都市部官民境界基本調査業務	神奈川県	14	茅ヶ崎市	0.14	株式会社湘南ウイステリア	○	○	-	-	網図・選点図	○	
8	関東	都市官	神奈川県相模原市における平成29年度都市部官民境界基本調査業務	神奈川県	14	相模原市	0.28	国武測量設計株式会社	○	○	-	-	網図・選点図	○	
9	中部	都市官	平成29年度岐阜県多治見市都市部官民境界基本調査業務	岐阜県	21	多治見市	0.31	株式会社ユニオン	○	○	-	-	網図・選点図	○	
10	中部	都市官	平成29年度静岡県焼津市都市部官民境界基本調査業務	静岡県	22	焼津市	0.63	新和技術コンサルタント株式会社	○	○	-	-	網図・選点図	○	
11	中部	都市官	平成29年度静岡県熱海市都市部官民境界基本調査業務	静岡県	22	熱海市	0.13	株式会社日豊	○	○	-	網図・選点図	網図・選点図	○	
12	中部	都市官	愛知県碧南市における平成29年度都市部官民境界基本調査業務	愛知県	23	碧南市	0.25	株式会社怡土	○	○	-	網図・選点図	網図・選点図	○	
13	中部	都市官	平成29年度愛知県岡崎市(その1)都市部官民境界基本調査業務	愛知県	23	岡崎市	0.86	多摩測量設計事業協同組合	○	○	-	-	網図・選点図	○	
14	中部	都市官	平成29年度愛知県岡崎市(その2)都市部官民境界基本調査業務	愛知県	23	岡崎市	0.91	株式会社かんこう	○	○	-	-	網図・選点図	○	
15	中部	都市官	平成29年度愛知県蟹江町(その1)都市部官民境界基本調査業務	愛知県	23	蟹江町	0.53	株式会社怡土	○	○	-	-	網図・選点図	○	
16	中部	都市官	平成29年度愛知県蟹江町(その2)都市部官民境界基本調査業務	愛知県	23	蟹江町	0.41	株式会社怡土	○	○	-	網図・選点図	網図・選点図	○	
17	中部	都市官	平成29年度三重県伊勢市都市部官民境界基本調査業務	三重県	24	伊勢市	0.35	株式会社ジオ	○	○	-	-	網図・選点図	○	
18	中部	都市官	平成29年度三重県津市都市部官民境界基本調査業務	三重県	24	津市	1.00	株式会社京都インクス	○	○	-	網図・選点図	網図・選点図	○	
19	中部	都市官	平成29年度三重県津市(その2)都市部官民境界基本調査業務	三重県	24	津市	1.15	株式会社信栄企画	○	○	-	-	網図・選点図	○	
20	近畿	都市官	奈良県北葛城郡上牧町片岡台における平成29年度都市部官民境界基本調査業務	奈良県	29	上牧町	0.42	ジオテクニカル株式会社	○	○	-	-	網図・選点図	○	
21	九州	都市官	大分県大分市(住吉町外地区)における平成29年度都市部官民境界基本調査業務	大分県	44	大分市	0.45	株式会社怡土	○	○	-	-	網図・選点図	○	

都市部官民境界基本調査 平成30年度実施成果

整理番号	発注元	種類	業務件名	都道府県	県番号	市区町	面積(km)	請負業者	実施地区の住所等	調査区域	対象基準点成果				備考
											基本三角点(TC)	基本多角点(TD)	基本細部点(TF)	基本調査簿	
1	北海道	都市官	平成30年度小樽市都市部官民境界基本調査業務	北海道	1	小樽市	0.28	株式会社日豊	○	○	-	網図・選点図	網図・選点図	○	
2	東北	都市官	平成30年度岩手県宮古市(藤原地区)における都市部官民境界基本調査業務	岩手県	3	宮古市	0.70	株式会社日豊	○	○	-	-	網図・選点図	○	
3	東北	都市官	平成30年度宮城県白石市における都市部官民境界基本調査業務	宮城県	4	白石市	0.95	株式会社日豊	○	○	-	-	網図・選点図	○	
4	東北	都市官	平成30年度宮城県白石市(延命寺北地区)における都市部官民境界基本調査業務	宮城県	4	白石市	1.05	株式会社日豊	○	○	-	-	網図・選点図	○	
5	関東	都市官	群馬県大泉町における平成30年度都市部官民境界基本調査業務	群馬県	10	大泉町	0.35	株式会社日豊	○	○	-	-	網図・選点図	○	
6	関東	都市官	埼玉県久喜市における平成30年度都市部官民境界基本調査業務	埼玉県	11	久喜市	0.39	株式会社新日本エグゼ	○	○	-	-	網図・選点図	○	
7	関東	都市官	神奈川県愛川町における平成30年度都市部官民境界基本調査業務	神奈川県	14	愛川町	0.33	大栄測量設計株式会社	○	○	-	-	網図・選点図	○	
8	関東	都市官	長野県伊那市における平成30年度都市部官民境界基本調査業務	長野県	20	伊那市	0.32	株式会社瀧水	○	○	-	-	網図・選点図	○	
9	中部	都市官	平成30年度岐阜県笠松町都市部官民境界基本調査業務	岐阜県	21	笠松町	0.23	株式会社アスコ大東	○	○	-	-	網図・選点図	○	
10	中部	都市官	平成30年度静岡県藤枝市都市部官民境界基本調査業務	静岡県	22	藤枝市	0.82	新和技術コンサルタント株式会社	○	○	-	-	網図・選点図	○	
11	近畿	都市官	兵庫県芦屋市大東町他における都市部官民境界基本調査業務	兵庫県	28	芦屋市	0.57	株式会社かんこう	○	○	-	-	網図・選点図	○	

機密性 2 完全性 2 可用性 2

事 務 連 絡
令和元年9月2日

法務局民事行政部首席登記官（不動産登記担当） 殿

（東京，名古屋，仙台，札幌）

地方法務局首席登記官（法人登記担当を除く。） 殿

（横浜，さいたま，千葉，水戸，前橋，静岡，長野，
神戸，奈良，津，岐阜，大分，山形，盛岡）

法務省民事局民事第二課 塚野補佐官


都市部官民境界基本調査による基準点の測量成果の送付について

標記の測量成果の活用については，平成25年1月31日付け法務省民二第59号民事局民事第二課長通知「都市部官民境界基本調査による基準点の測量成果の活用について」をもって通知されているところですが，今般，国土交通省土地・建設産業局地籍整備課から当該測量成果が送付されましたので，別添のとおり送付します。

国土籍第 316 号
令和元年 8 月 29 日

法務省民事局民事第二課長 殿

国土交通省 土地・建設産業局
地籍整備課長



都市部官民境界基本調査による基準点測量成果の送付について

平素より、地籍調査事業の推進にご協力いただき、誠にありがとうございます。

さて、国土交通省は、平成 22 年度より実施している都市部官民境界基本調査における成果の一部として、都市部官民境界基本調査基準点（都市部官民境界基本三角点、都市部官民境界基本多角点及び都市部官民境界基本調査細部点）の測量成果を得ており、地籍調査事業への活用を図っていくこととしております。

また、本成果は国土調査法第 19 条第 2 項の規定により認証されていることから、不動産登記法に基づく地積測量図の作成にもご活用いただけるものと考えます。

今般、都市部官民境界基本調査基準点の測量成果の写しを送付致しますので、管轄登記所にこれらの成果の写しを備え付けていただき、これらの地区においては、地積測量図作成の際にこれらの成果を利用していただくとともに、関係機関等への周知を図っていただきますよう、よろしくお願い申し上げます。

本件に関するお問い合わせ先：

国土交通省 土地・建設産業局 地籍整備課

池頭（課長補佐）、吉田

TEL：03-5253-8384



都市部官民境界基本調査 平成28年度実施成果

整理番号	発注元	種類	業務件名	都道府県	市区町	面積(k㎡)	請負業者	実施地区の住所等	調査区域図	対象基準点成果				備考
										基本三角点(TC)	基本多角点(TD)	基本細部点(TF)	基本調査簿等	
1	関東	都市官	茨城県潮来市における平成28年度都市部官民境界基本調査業務	茨城県	潮来市	0.20	株式会社日豊	○	○	網図・選点図	網図・選点図	網図・選点図	○	
2	関東	都市官	東京都小平市における平成28年度都市部官民境界基本調査業務	東京都	小平市	0.20	株式会社セリオス	○	○	-	網図・選点図	網図・選点図	○	
3	関東	都市官	神奈川県逗子市における平成28年度都市部官民境界基本調査業務	神奈川県	逗子市	0.17	有限会社富士測量事務所	○	○	-	網図・選点図	網図・選点図	○	
4	中部	都市官	平成28年度三重県津市における都市部官民境界基本調査業務(その2)	三重県	津市	0.69	株式会社信榮企画	○	○	網図・選点図	網図・選点図	網図・選点図	○	
5	中部	都市官	平成28年度三重県津市における都市部官民境界基本調査業務(その3)	三重県	津市	0.68	株式会社共同技術コンサルタント	○	○	網図・選点図	網図・選点図	網図・選点図	○	

都市部官民境界基本調査 平成29年度実施成果

整理 番号	発注元	種類	業務件名	都道府県	県番号	市区町	面積 (km ²)	請負業者	実施地 区の住 所等	調査区 域図	対象基準点成果				備考
											基本三角点(TC)	基本多角点(TD)	基本細部点(TF)	基本調査簿 等	
1	東北	都市官	平成29年度宮城県白石市(その1)における都市部官民境界基本調査業務	宮城県	4	白石市	0.42	株式会社八州	○	○	-	-	網図・選点図	○	
2	東北	都市官	平成29年度宮城県白石市(その2)における都市部官民境界基本調査業務	宮城県	4	白石市	0.39	株式会社八州	○	○	-	-	網図・選点図	○	
3	東北	都市官	山形県上山市における平成29年度都市部官民境界基本調査業務	山形県	6	上山市	0.22	株式会社日豊	○	○	-	-	網図・選点図	○	
4	関東	都市官	埼玉県さいたま市における平成29年度都市部官民境界基本調査業務	埼玉県	11	さいたま市	0.22	株式会社GIS関東	○	○	-	-	網図・選点図	○	
5	関東	都市官	千葉県勝浦市における平成29年度都市部官民境界基本調査業務	千葉県	12	勝浦市	0.23	京葉測量株式会社	○	○	-	網図・選点図	網図・選点図	○	
6	関東	都市官	神奈川県茅ヶ崎市(その1)における平成29年度都市部官民境界基本調査業務	神奈川県	14	茅ヶ崎市	0.20	有限会社浅田測量設計事務所	○	○	-	-	網図・選点図	○	
7	関東	都市官	神奈川県茅ヶ崎市(その2)における平成29年度都市部官民境界基本調査業務	神奈川県	14	茅ヶ崎市	0.14	株式会社湘南ウイステリア	○	○	-	-	網図・選点図	○	
8	関東	都市官	神奈川県相模原市における平成29年度都市部官民境界基本調査業務	神奈川県	14	相模原市	0.28	国武測量設計株式会社	○	○	-	-	網図・選点図	○	
9	中部	都市官	平成29年度岐阜県多治見市都市部官民境界基本調査業務	岐阜県	21	多治見市	0.31	株式会社ユニオン	○	○	-	-	網図・選点図	○	
10	中部	都市官	平成29年度静岡県焼津市都市部官民境界基本調査業務	静岡県	22	焼津市	0.63	新和技術コンサルタント株式会社	○	○	-	-	網図・選点図	○	
11	中部	都市官	平成29年度静岡県熱海市都市部官民境界基本調査業務	静岡県	22	熱海市	0.13	株式会社日豊	○	○	-	網図・選点図	網図・選点図	○	
12	中部	都市官	愛知県碧南市における平成29年度都市部官民境界基本調査業務	愛知県	23	碧南市	0.25	株式会社怡土	○	○	-	網図・選点図	網図・選点図	○	
13	中部	都市官	平成29年度愛知県岡崎市(その1)都市部官民境界基本調査業務	愛知県	23	岡崎市	0.86	多摩測量設計事業協同組合	○	○	-	-	網図・選点図	○	
14	中部	都市官	平成29年度愛知県岡崎市(その2)都市部官民境界基本調査業務	愛知県	23	岡崎市	0.91	株式会社かんこう	○	○	-	-	網図・選点図	○	
15	中部	都市官	平成29年度愛知県蟹江町(その1)都市部官民境界基本調査業務	愛知県	23	蟹江町	0.53	株式会社怡土	○	○	-	-	網図・選点図	○	
16	中部	都市官	平成29年度愛知県蟹江町(その2)都市部官民境界基本調査業務	愛知県	23	蟹江町	0.41	株式会社怡土	○	○	-	網図・選点図	網図・選点図	○	
17	中部	都市官	平成29年度三重県伊勢市都市部官民境界基本調査業務	三重県	24	伊勢市	0.35	株式会社ジオ	○	○	-	-	網図・選点図	○	
18	中部	都市官	平成29年度三重県津市都市部官民境界基本調査業務	三重県	24	津市	1.00	株式会社京都イングス	○	○	-	網図・選点図	網図・選点図	○	
19	中部	都市官	平成29年度三重県津市(その2)都市部官民境界基本調査業務	三重県	24	津市	1.15	株式会社信栄企画	○	○	-	-	網図・選点図	○	
20	近畿	都市官	奈良県北葛城郡上牧町岡台における平成29年度都市部官民境界基本調査業務	奈良県	29	上牧町	0.42	ジオテクニカル株式会社	○	○	-	-	網図・選点図	○	
21	九州	都市官	大分県大分市(住吉町外地区)における平成29年度都市部官民境界基本調査業務	大分県	44	大分市	0.45	株式会社怡土	○	○	-	-	網図・選点図	○	

都市部官民境界基本調査 平成30年度実施成果

整理 番号	発注元	種類	業務件名	都道府県	県番号	市区町	面積 (km ²)	請負業者	実施地 区の住 所等	調査区 域図	対象基準点成果				備考
											基本三角点(TC)	基本多角点(TD)	基本細部点(TF)	基本調査簿	
1	北海道	都市官	平成30年度小樽市都市部官民境界基本調査業務	北海道	1	小樽市	0.28	株式会社日豊	○	○	-	網図・選点図	網図・選点図	○	
2	東北	都市官	平成30年度岩手県宮古市(藤原地区)における都市部官民境界基本調査業務	岩手県	3	宮古市	0.70	株式会社日豊	○	○	-	-	網図・選点図	○	
3	東北	都市官	平成30年度宮城県白石市における都市部官民境界基本調査業務	宮城県	4	白石市	0.95	株式会社日豊	○	○	-	-	網図・選点図	○	
4	東北	都市官	平成30年度宮城県白石市(延命寺北地区)における都市部官民境界基本調査業務	宮城県	4	白石市	1.05	株式会社日豊	○	○	-	-	網図・選点図	○	
5	関東	都市官	群馬県大泉町における平成30年度都市部官民境界基本調査業務	群馬県	10	大泉町	0.35	株式会社日豊	○	○	-	-	網図・選点図	○	
6	関東	都市官	埼玉県久喜市における平成30年度都市部官民境界基本調査業務	埼玉県	11	久喜市	0.39	株式会社新日本エグザ	○	○	-	-	網図・選点図	○	
7	関東	都市官	神奈川県愛川町における平成30年度都市部官民境界基本調査業務	神奈川県	14	愛川町	0.33	大栄測量設計株式会社	○	○	-	-	網図・選点図	○	
8	関東	都市官	長野県伊那市における平成30年度都市部官民境界基本調査業務	長野県	20	伊那市	0.32	株式会社磯水	○	○	-	-	網図・選点図	○	
9	中部	都市官	平成30年度岐阜県笠松町都市部官民境界基本調査業務	岐阜県	21	笠松町	0.23	株式会社アスコ大東	○	○	-	-	網図・選点図	○	
10	中部	都市官	平成30年度静岡県藤枝市都市部官民境界基本調査業務	静岡県	22	藤枝市	0.82	新和技術コンサルタント株式会社	○	○	-	-	網図・選点図	○	
11	近畿	都市官	兵庫県芦屋市大東町他における都市部官民境界基本調査業務	兵庫県	28	芦屋市	0.57	株式会社かんこう	○	○	-	-	網図・選点図	○	